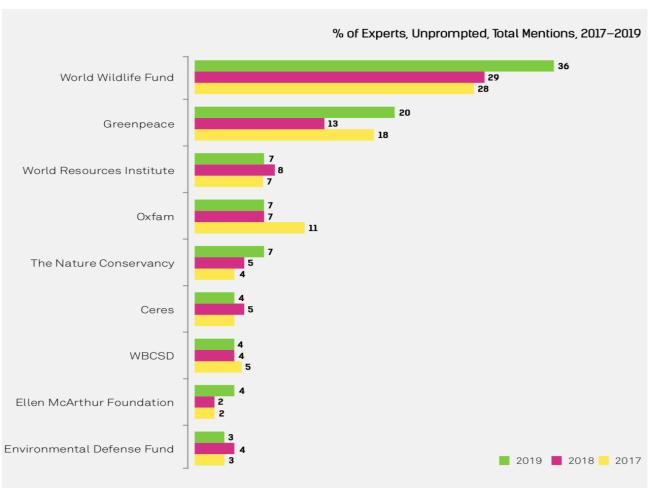


We are one of the world's largest and independent conservation organizations

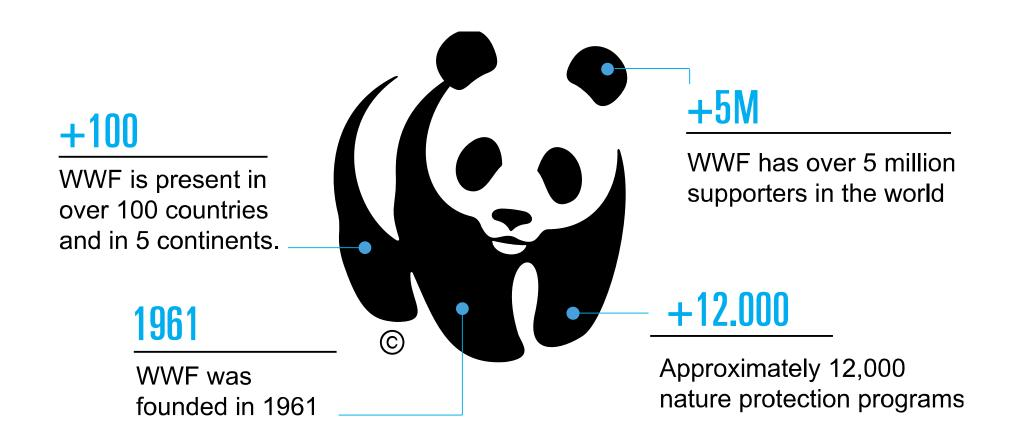


Being a leader in the field

In 2017, 2018 and 2019, WWF was considered as the key **global NGO leader** in the environmental sector.



WWF in Numbers





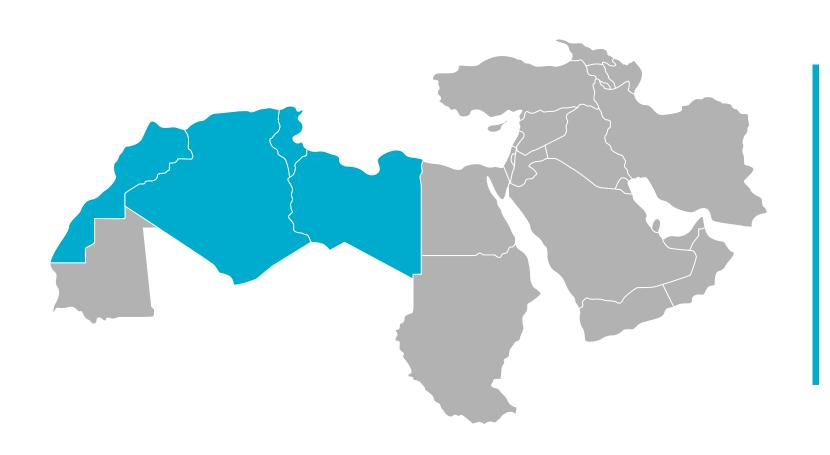
WWF's Mission

- Stop the degradation of the earth's natural environment
- Build a future in which humans live in harmony with nature

B

- Conserving the world's biological diversity
- Ensuring that the use of renewable natural resources is sustainable
- Promoting the reduction of pollution and wasteful consumption

WWF Regional Network



We are part of a regional network
WWF North Africa that mainly operates in Tunisia, Morocco, Algeria and Libya.





Sebou Water Fund Mission

The **Sebou Water Fund** is a sustainable financing mechanism, based on payment for Ecosystem Services, which allows the conservation of water resources, the restoration of biodiversity and the preservation of the socio-economic and cultural activities that depend on it.

Depending on the interest of the donors, funds will be allocated to either:

Water &
Wetlands

Agriculture and Socio-economic development




Education and cultural heritage





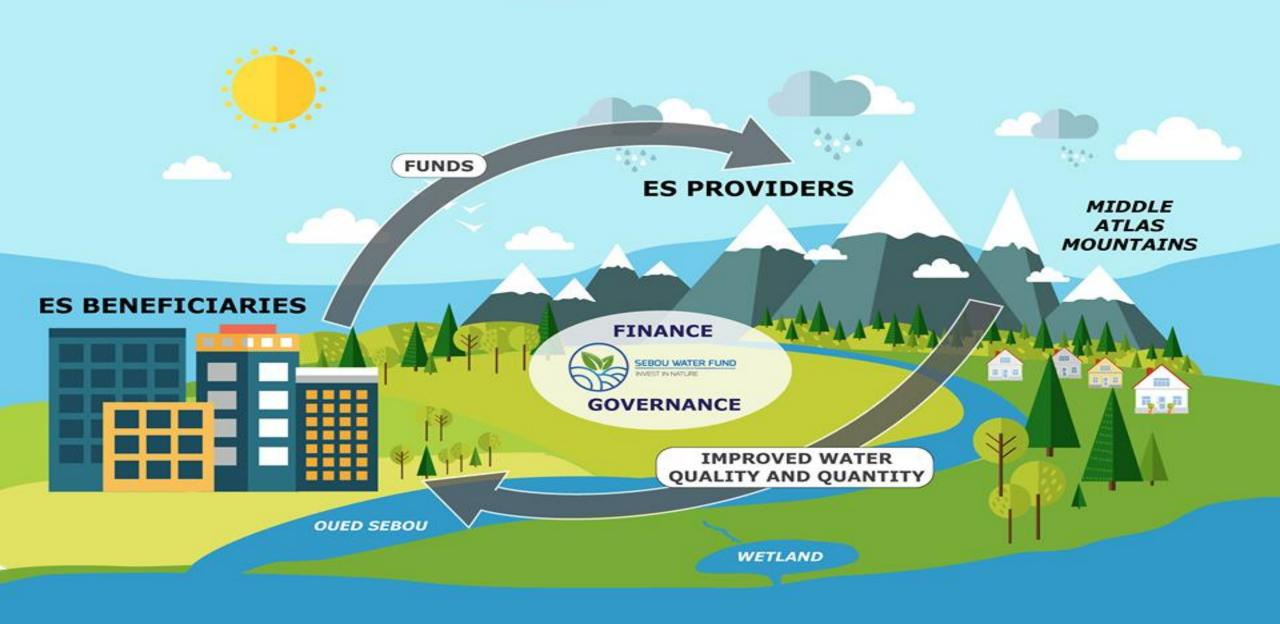












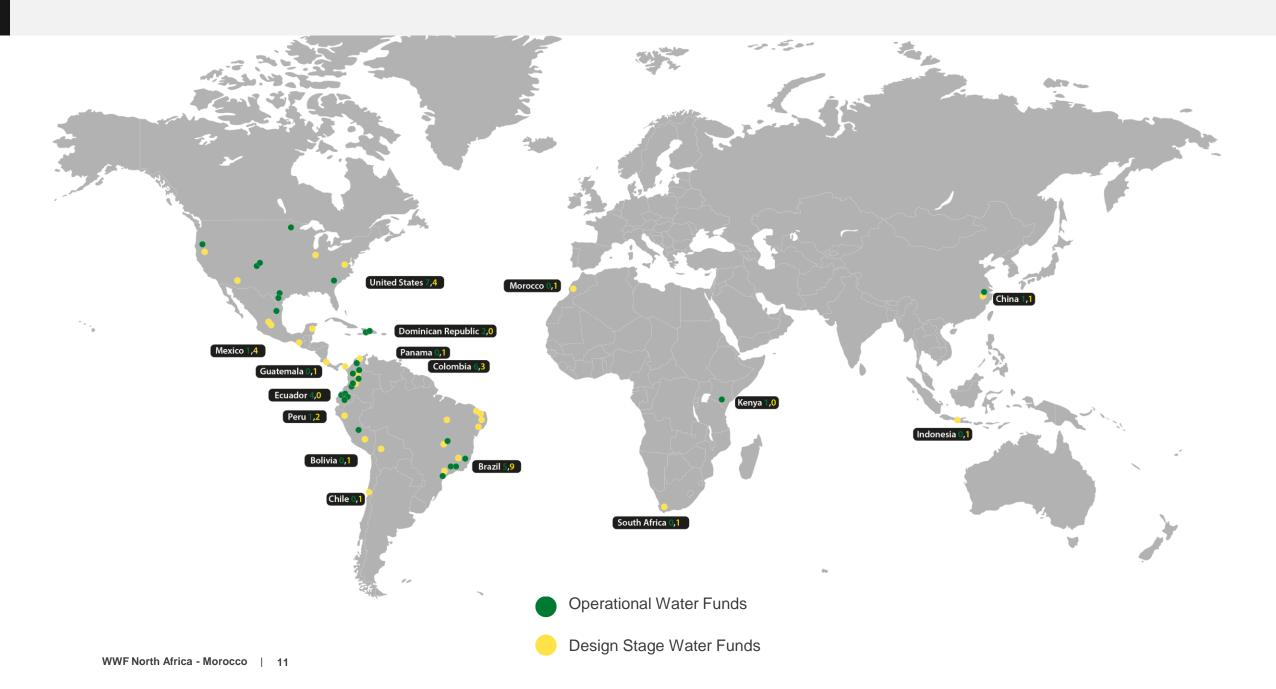
SWF contributes to our conservation goals by

- Developing a shared and feasible vision of Water Security;
- Providing scientific evidence to improve knowledge around water security;
- Convening regional and national stakeholders to generate political will and enable meaningful and positive impact on scale through collective action;
- Positively influencing water-related governance and decision making;
- Encouraging and driving implementation of natural infrastructure and other innovative projects at the basin level.



Photo.: Natural Water Spring, Awwa.

Water Funds around the world





Situational Analysis

Biodiversity

- 39 wetlands
- 6 Ramsar sites
- 2 national parks
- 17 Sites of Biological and Ecological Interest
- 1.200.000 ha of forest (oaks, cedars and matorrals)

Population

 6.2 million beneficiaries

Water Wa Infrastructure

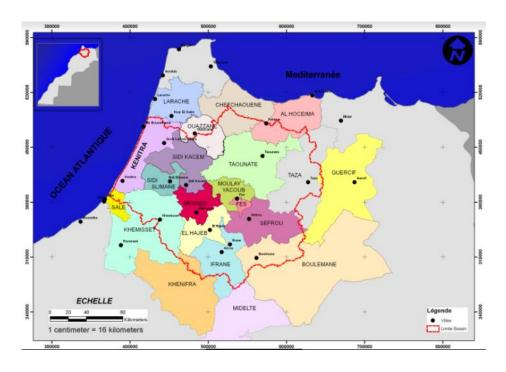
• 10 Dams built in the basin

Surface

- 40,000 km2
- 6% of Moroccan Surface

Water

- 30% Surface resources
- 20% ground resources of Morocco



Primary Sectors of Activity

- Industry: Oil, sugar, cement, tanneries, textile, paper.
- Agriculture: 21,4% of the country's irrigated land potential. Cereal dominance, Fruit plants, legumes, Industrial crops, beet and sugar cane.

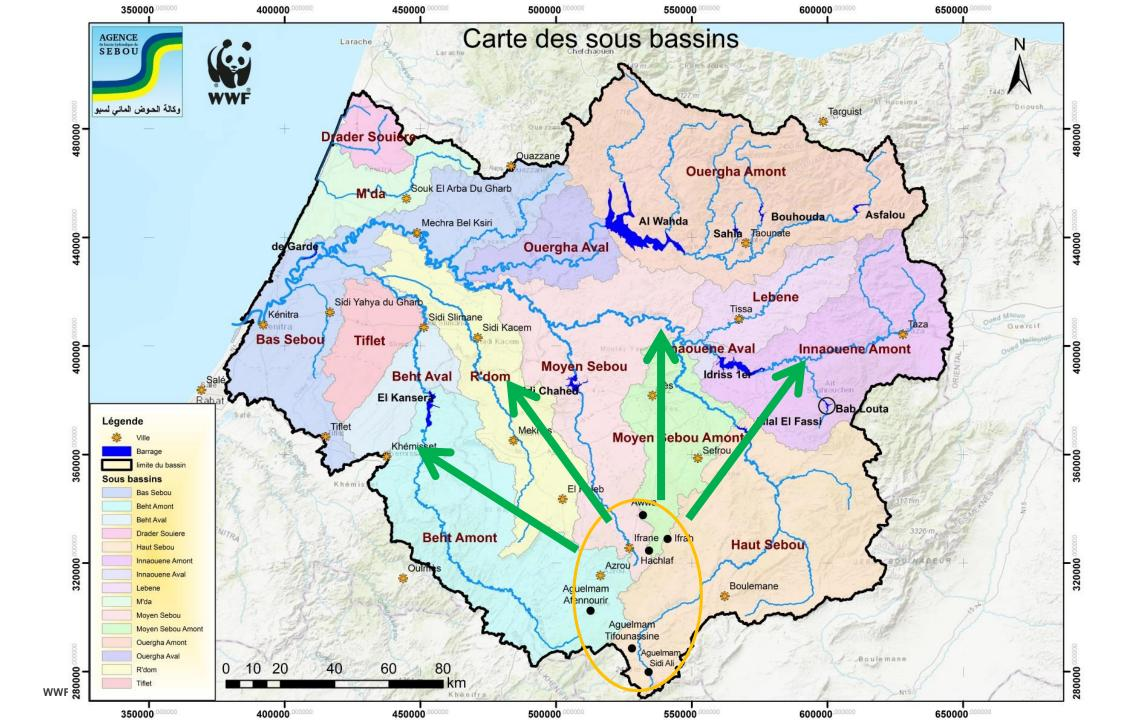
Main Threats

The Sebou River basin is confronted with a decline in water reserves and a high risk of pollution. The main threats identified are:

- Overexploitation of groundwater resources for agricultural use
- Pollution of the water resources by solid waste and industrial activities.
- Excessive harvesting of resources, particularly with regard to hunting, poaching of birds and their eggs etc.
- Overexploitation of forests around lakes and overgrazing.

In the long term, this situation will lead to a decrease in water supplies of good quality and will have an irreversible effect on the environment and biodiversity.





2015 2019





AWWA LAKE





Designation of 3 Ramsar sites in the Sebou Basin









Exchange Visit to Upper-Tana Nairobi Water Fund





Workshop in Tunisia on negotiations around Wetlands







Workshop on Climate Change Adaptation in the Basin










Workshop in Azrou on Sustainable practices of water and land use









First phase of Grants targeting Local NGOs







International Partners









National Partners







وزارة الفلاحة والصيد البحرى والتنمية القروية والمياه والغابات Ministère de l'Agriculture, de la Pêche Maritime, du Développement Rural et des Eau et Forêts



وزارة الفلاحة والصيد البحري والتنمية القروية والمياه والفاءات قصاع المياه والغابات





TV



- The Launch of the Sebou Water Fund has been covered by 2M the most watched TV Channel in Morocco and broadcasted during the news.
- We received requests from 3 TV Channels 2M, Al Aoula and MEDI1 to cover the progress and the impact of the projects.

Newspapers

Le Matin 12-11-2019 -P.14

Régions

Dayet Âoua

WWF Maroc procède au lancement, aujourd'hui, du Fonds du bassin du Sebou

a section Maroc de «World Wildlife Fund» (WWE Fonds Imondial pour la nature) organise. ce mardi, la cérémonie de lancement officiel du Fonds de l'eau du Sebou dans la localité de Dayet Aoua, dans la province d'Ifrane. Cet événement sera marqué par la signature de conventions entre le Fonds de l'eau du Sebou et les Associations de la société civile bénéficiaires des premières petites subventions. Et ce en présence des partenaires nationaux et internationaux du projet, de représentants du département de l'Eau, de la direction provinciale de l'agriculture, de l'Agence du bassin du Sebou, du Haut-Commissariat aux eaux et forêts, de la province d'Ifrane, de la Fondation Mava (Wetlands International), de l'Union internationale pour la conservation de la nature, de WWF International et de la Tour du Valat (institut de recherche pour la conservation des zones humides méditerranéennes). Le Fonds de l'eau du Sebou est le premier en son genre en Afrique du Nord, en Méditerranée et dans la zone Moyenbiodiversité et des activités socioécono- prioritaires du Moyen Atlas, dont les sur une superficie de 40.000 km² et qui des ressources naturelles». • miques et culturelles qui en dépendent. ressources en eau sont fortement me-



Dayet Aoua, dont les ressources en eau sont fortement menacées, figure parmi les six lacs pri du Moyen Atlas pour la mise en place de la phase pilote du projet.

tion des services écosystémiques foursur un principe de solidarité entre les fournisseurs des ressources en amont et les utilisateurs en aval.

Orient et Afrique du Nord. Il consiste en Le bassin du Sebou, où le projet est dé-

Il est basé sur une approche de valorisa- nacées, ont été identifiés pour la mise en place de la phase pilote du projet. nis par les bassins versants et s'appuie Il s'agit de Dayet Aoua, Hachlaf, Ifrah, Aguelmam Afennourir, AguelmamTifounassine et Aguelmam Sidi Ali.

fectures. Ses apports en eau s'élèvent à plus de 5.6 milliards de m3/an. Les eaux du Sebou et de ses affluents sont essentielles à la vie et aux activités de plus de 6,2 millions de Marocains. Le bassin du Sebou abrite une forte économie agri-

Plusieurs activités novatrices seront expérimentées dans cette zone en matière de conservation et de restauration de la biodiversité, de soutien du développement socio-économique local et de renforcement des capacités, en vue d'être à moyen et à long terme dupliquées à l'échelle du bassin.

Le bassin du

Sebou, qui

s'étend sur une

superficie de

40,000 km2 et

qui englobe 4

régions et 17

provinces et

préfectures,

a des apports

s'élèvent à plus

de 5.6 milliards

en eau qui

de m³/an.

Le Fonds de l'eau du Sebou offre aux donateurs, publics et privés, la possibilité de contribuer aux activités prévues dans le cadre de quatre thématiques : «Eau et Zones humides par la mise en place de solutions durables pour préserver les ressources en eau», «Biodiversité par la reforestation et la préservation de la richesse des écosystèmes du Bassin», «Agriculture et développement socio-économique par le renforcement Le Fonds de l'eau du Sebou œuvre pour des capacités et l'accompagnement vers la création du premier Fonds de l'eau en une activité économique plus durable» un mécanisme de financement durable ployé, fournit 30% des ressources en Afrique du Nord et dans le monde arabe et «Éducation et patrimoine culturel par qui permet la conservation et la restau- eaux de surface et 20% des ressources et a choisi de mener cette expérience la valorisation et la diffusion de notre ration des ressources hydriques, de la en eaux souterraines du pays. Six lacs dans le bassin du Sebou, qui s'étend héritage ancestral en matière de gestion

L'Opinion 16-17-Novembre-2019 - P.1-4 -

Ressources hydriques

WAMAN Sebou : premier Fonds de l'Eau de la région MENA

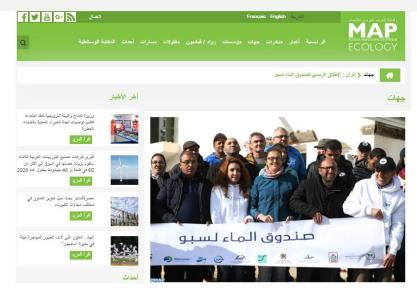
Lancés dès les années 2000, les fonds de l'eau ont montré leur viabilité dans plusieurs pays africains et d'Amérique. Le Maroc avec la création du Fonds de l'Eau du Sebou (WA-MAN Sebou), inaugure ainsi un mode gestion durable des ressources en eau. Le choix du Bassin du Sebou n'est pas anodin. Son importance se résume en deux chiffres : le Sebou c'est 30% des ressources en eaux de surface, 20% des ressources en eaux souterraines. L'alimentation en eau potable de 6,2 millions de Marocains, une grande partie des activités agricoles et industrielles du pays en dépend. Le Fonds de l'Eau du Sebou qui vient d'être créé devrait en favoriser une gestion plus optimale et ratio nalisée.

> Lire en page 4 l'article de **Oussama ABAOUSS**



Création du Fonds de l'Eau du Sebou (WAMAN Sebou)

Online: French









FLASH

Le fonds de l'eau du Sebou voit le jour

Par L'Economiste Le 13/11/2019 - 11:11 | Partager f 💟 🖾 👨 🚹



Premier en son genre en Afrique du Nord, méditerranée et zone MENA et à l'initiative de l'organisation de protection de l'environnement WWF Maroc, le fonds de l'eau du Sebou a été lancé, mardi, à proximité du lac de Dayet Aoua (Ifrane). Il s'agit d'un mécanisme de financement durable qui "permet la conservation et la

Online: Arabic



ويعد مشتوق الداء لسير أول صندوق من نوعه في منطقة شدل إفريقيا والشرق الأوسط، وهو عبارة عن الية تعويل مستدامة تعتمد على الدفع









إفران.. بحضور شركاء دوليين و محليين توقيع اتفاقيات بين صندوق الماء لسبو و 6 جمعيات مدنية





16:0215 قَتِيلا و1836 جريحا حصيلة حوادث السير... 15:59وقد ديبلوماسي أمريكي يزور مدينة...

13:27ادانة الوزيرين الأولين السابقين أويجي... 22:46أولل يقوعد بإعادة تربية من ينتقدون... 22:22أمعهد الإسلامي دار الهدي بأمستردام... 18:53ألملك يدشن بسلا "مركب محمد السادس لكرة...

18:38 درك أولاد الهرج يطيح بأكبر مورع...

17:08توبتر مكتوم بين المغرب وموريتاتيا.... 16:17رنيس فرقة الشرطة القضائية بتاوريرت... 12:59توقيف تلميذ بفاس قام بتبليغ كانب عن...

Media investigations



Très prisée en hiver comme en été pour la beauté de ses paysages, mais aussi pour la bonté de ses habitants, la commune de Dayet Aoua et son lac emblématique sont aujourd'hui pris au piège. L'agriculture intensive de la pomme a complètement asséché le lac, symbole et raison d'être de ce petit patelin de la province d'Ifrane. Au delà du constat partagé et du lien de cause à effet avéré, la population locale s'active pour trouver des alternatives, à même de préserver durablement les ressources en eau du village.

Dayet Aoua, en plein cœur du Moyen-Atlas. Sa statue de léopard de montagne, ses nids de cigogne, son cimetière municipal et... son lac emblématique, complètement asséché. jouxtant l'esplanade centrale du village, où une statue d'une panthère de l'Atlas rappelle la biodiversité paradisiaque qui a longtemps caractérisé Dayet Aoua et ses environs.



Inadapté aux du sol karstique de la région, nécessitant d'immenses quantités d'eau, offrant peu de débouchés malgré les subventions publiques, la pomme pourrait devenir une source locale de malédiction si des projets de reconversion ne voient pas le jour. Et aux habitants de se trouver face un dilemme: poursuivre une exploitation aveugle, cupide, quitte à perdre leurs atouts naturels, ou perdre de modestes parts de marché, synonyme de baisse de l'activité économique dans une région traditionnellement spécialisée dans l'élevage et le pastoralisme.





Dans une initiative pionnière conduite par l'ONG Fonds mondial pour la nature (plus connue sous le sigle WWF) en partenariat avec des organisations locales de la société civile, le Fonds de l'eau du Sebou est appelé à assurer du financement durable pour les opérateurs agricoles de Davet Aona et de toute la région des lacs.



Basé sur le paiement pour les services écosystémiques, il fait de la conservation des ressources en eau, la restauration de la biodiversité et de la préservation des activités socioéconomiques et culturelles, un enjeu de développement durable. En attendant que les premiers projets donnent leurs fruits, l'espoir est placé en ces acteurs locaux, capables de relever ce défi crucial, au vu de l'attachement qu'ils portent à leur terre.





Par Mohammed Chellay le 06/10/2019 à 16h56



Situé à quelque 15 kilomètres d'Ifrane, ce lac, jadis d'une rare beauté, se tarit. Il se meurt. D'autant plus triste que faune et flore en pâtissent. Le tourisme aussi, par conséquent... Comment en est-on arrivé là? Le360 s'y est rendu. Un reportage édifiant de notre correspondant.



WWF Social Media



Publié par Yousra Madani 191 - 13 novembre, 08:15 · Q

Lancement officiel du Fonds de l'eau du Sebou à Dayet Aoua le mardi 12 novembre en présence des partenaires Internationaux et Nationaux ainsi que des ONG bénéficiaires des premières subventions du Fonds.







WWF Maroc @WWF_MAROC - Nov 14

Lancement officiel du Fonds de l'eau du Sebou à Dayet Aoua le mardi 12 novembre en présence des partenaires Internationaux et Nationaux ainsi que des ONG bénéficiaires des premières subventions du Fonds.





Participation to public events





National Public Partners



Les dernières actualités

Coopération Maroco-éthiopienne en gestion de l'eau

22 novembre 2019

Visite officielle du barrage Michlifen

21 novembre 2019

Le lancement officiel du fonds de l'eau du Sebou

15 novembre 2019

مجلس الحوض ليبو 2019

31 octobre 2019





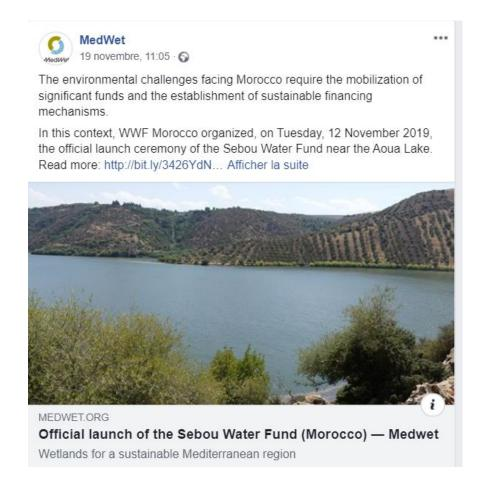
DÉPARTEMENT DE L'ENVIRONNEMENT

f Partager

Articles de presse sur l'Environnement et le Développement Durable du 12 Novembre 2019

	Titre de l'Article	Journal	Journaliste	Thème	Région/Zone
1	Energies renouvelables : Siemens Gamesa de Tanger poursuit ses ambitions	Aujourd'hui Le Maroc	Najat FAÏSAL	Energies renouvelables	75
2	Transition énergétique : Un écosystème national de l'énergie en préparation	Le Matin	Samir BENMALEK	Energies renouvelables	ā
3	Dayet Aoua : WWF Maroc procède au lancement, aujourd'hui, du fonds du bassin du Sebou	Le Matin	Kaddour FATTOUMI	Eau et Assainissement	2
4	Boulemane : Plaidoyer	La Matia		Développement	Paulamana

International Partners








Photo: © WWF Morrocco

During the event, agreements were signed between the Sebou Water Fund and the Civil Society Organisations (CSOs) benefiting from the first grants, in the presence of national and international partners: the Ministry of Equipment, Transport, Logistics and Water (Water Department), the Sebou Water Basin Agency, the Department of Water and Forests, the Ifrane National Park, the Province of Ifrane, the Provincial

